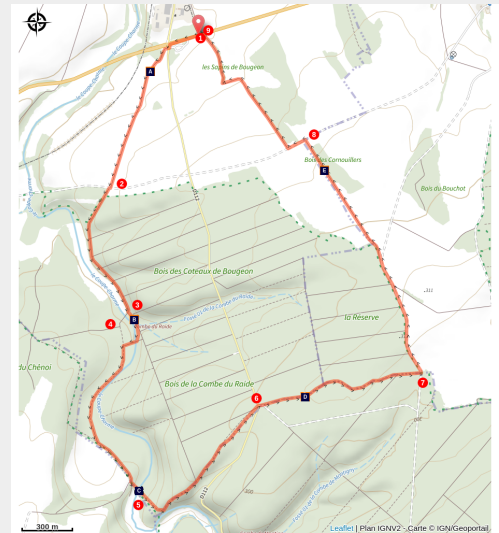


Sentier des Coteaux de Bougeon

Arc-Chateauvillain - Veuxhaulles-sur-Aube



Gare de Veuxhaulles autour de 1920 (© Wikimedia Commons)



Ce sentier chemine entre sentiers agricoles avec vue sur la cuesta châillonnaise et sentiers forestiers entrecoupés de prairies, longeant le ruisseau du Bougeon.

Selon la saison, vous trouverez en chemin muguet, jonquille ou pervenche bleue qui égayeront ce sentier forestier. Au printemps, le sentier est recouvert d'un tapis fleuri, offrant un spectacle particulièrement appréciable. Deux pittoresques passerelles en bois permettent de traverser le Bougeon, aujourd'hui petit ruisseau mais plus actif autrefois. Vous pouvez bénéficier d'un itinéraire commenté sur l'application Balades en Bourgogne.

Infos pratiques

Pratique : Pédestre

Durée : 2 h 30

Longueur : 8.3 km

Dénivelé positif : 255 m

Difficulté : Facile

Type : Boucle

Itinéraire

Départ : Aire de stationnement D965, Veuxhaulles-sur-Aube

Arrivée : Aire de stationnement D965, Veuxhaulles-sur-Aube

Balisage : — Balisage jaune simple

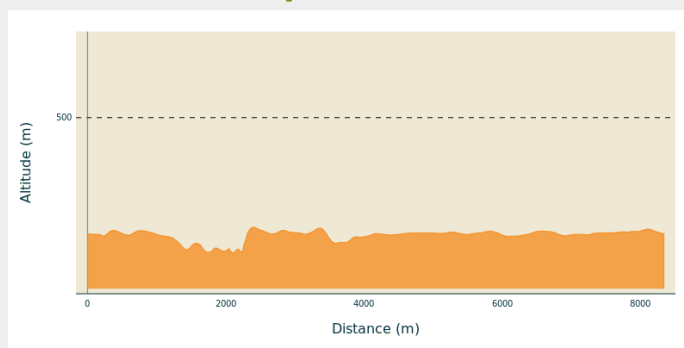
Communes : 1. Veuxhaulles-sur-Aube

2. Louesme

3. La Chaume

4. Boudreville

Profil altimétrique






Altitude min 125 m Altitude max 196 m

Départ du parking en face des silos agricoles sur la D965.

1. Traverser la D112 et prendre un chemin traversant la plaine. Traverser la plaine sans changer de chemin.
2. Traverser un chemin blanc et entrer dans le bois.
3. Dans la forêt, tourner à droite juste avant la rivière et poursuivre jusqu'à une passerelle en bois. Traverser la passerelle, marcher une cinquantaine de mètres et tourner à gauche.
4. Suivre le chemin principal jusqu'à une deuxième passerelle en bois.
5. Traverser la passerelle et suivre le chemin jusqu'à atteindre une route.
6. Traverser la route pour arriver sur un chemin et prendre tout de suite à gauche sur un sentier. Suivre ce sentier jusqu'à un chemin blanc longeant le bois.
7. Tourner à gauche sur ce chemin blanc et longer le bois jusqu'à la fin. Entrer alors sur un chemin de terre qui traverse les champs.
8. A la fin du chemin de terre, tourner à gauche sur un chemin blanc et tourner rapidement à droite (environ 50m) pour reprendre un chemin de terre longeant un petit bois. Suivre ce chemin qui serpente dans la plaine jusqu'à retrouver la D965.
9. Longer le champ pour retrouver le parking du point de départ.

Sur votre chemin...



-  Ligne de Bricon (A)
-  Le Bougeon (C)
-  Le bois des Cornouillers (E)

-  Le bois du Chênoi (B)
-  Voie romaine (D)

Toutes les infos pratiques

En coeur de parc

Le Parc national est un territoire naturel, ouvert à tous, mais soumis à une réglementation qu'il est utile de connaître pour préparer son séjour : <http://www.forets-parcnational.fr/fr/parc-national-de-forets/la-reglementation-du-coeur>

Comment venir ?

Parking conseillé

Parking à Veuxhaulles-sur-Aube face aux silos agricoles sur la D965

Lieux de renseignement

Office de tourisme du Pays Châtillonnais

Maison Philandrier, 1 rue du Bourg,
21400 Châtillon-sur-Seine

contact@tourisme-chatillonnais.fr

Tel : 03 80 91 13 19

<http://www.chatillonnais-tourisme.fr/>


Sur votre chemin...



Ligne de Bricon (A)

Vous longez la ligne de Bricon, une ancienne voie ferrée reliant Chaumont à Châtillon-sur-Seine. Déclarée d'utilité publique en 1861, elle est concédée à la Compagnie des Chemins de Fer de l'Est en 1863, qui la met en service trois ans plus tard. La ligne est fermée aux voyageurs en 1939, et reste seulement utilisée pour quelques transports de marchandises jusqu'en 2015. Depuis 2019, l'association Rail 52, installée dans la gare de Veuxhaulles, souhaite créer un chemin de fer touristique sur le tronçon Châteauvillain - Veuxhaulles-sur-Aube.

Crédit photo : © Wikimedia Commons



Le bois du Chênoi (B)

Après avoir traversé la passerelle, vous arrivez dans le bois du Chênoi, qui tire son nom des chênes qui y sont nombreux. S'il est aujourd'hui massivement utilisé pour les charpentes, escaliers, huisseries, l'ébénisterie ou encore comme bois de chauffage, le chêne était autrefois source de nourriture pour engraisser les porcs ou utilisé pour faire de la farine.

Crédit photo : © Parc national de forêts



Le Bougeon (C)

Si ce petit cours d'eau paraît calme et tranquille, il se transforme pourtant en torrent capricieux en hiver ou au printemps lors d'impressionnantes crues qui inondent les prés alentours. Son nom pourrait venir de ce phénomène, puisqu'on dit "bougeon" d'un enfant trop remuant, ne tenant pas en place. D'autres sources indiquent que le nom viendrait du vocabulaire minier, indiquant les barreaux d'une échelle, appelés "bougeons", que les mineurs usaient avec leurs souliers ferrés. Dans cette région naguère minière, le terme pourrait être resté. Enfin, Paul Lebel, ancien conservateur du Musée Archéologique de Dijon, indique que le nom de la rivière viendrait plutôt du mot celtique inexplicé "Bolvio" ou "Bolvion". A chacun son interprétation...

Crédit photo : © Margaux Lion ; PNFor



Voie romaine (D)

Cette portion du chemin suit l'ancienne grande voie romaine reliant Langres à Auxerre. La bordure droite de la chaussée est recouverte sous une couche de terre mais le bord gauche reste en saillie, renforcé par une bordure verticale plus ou moins affaissée avec le temps. Par endroits, des petits amoncellements peuvent être observés, ils sont constitués de matériaux pour l'entretien de cette voie. La majeure partie de cette voie romaine est aujourd'hui cachée (et protégée) par l'humus de la forêt.

Crédit photo : © Jean-Francois Feutriez



Le bois des Cornouillers (E)

Les cornouillers se parent de fleurs jaunes dès la fin du mois de février et annoncent le retour des beaux jours. Les arbres mâles portent des fruits, les cornouilles, dont sont faites gelées et confitures.

L'arbre est connu pour son bois dur, auquel de nombreuses légendes sont attachées : la lanche de Romulus ou le cheval de Troie auraient été faits de cornouiller.

Dans nos forêts, il fait le bonheur des lièvres et des cerfs qui se nourrissent de son feuillage, des abeilles qui profitent de ses fleurs précoces et des oiseaux qui se délectent de ses fruits à la fin de l'été.

Crédit photo : © Parc national de forêts